

RepublikangPilipinas  
LalawiganngBulacan  
Bayan ngMarilao

**TANGGAPAN NG KALIHIM NG SANGGUNIANG BAYAN**

**SIPI SA KATITIKAN NG IKA-120 PANGKARANIWANG PULONG NG IKA-8  
SANGGUNIANG BAYAN NG MARILAO, LALAWIGAN NG BULACAN, NA IDINAOS  
SA BULWAGANG PULUNGAN NG BAHAY PAMAHALAAN NOONG  
DISYEMBRE 01, 2015**

**MGA DUMALO:**

Kgg. Andre Favian D. Santos

----- PangalawangPunong Bayan  
PinunongTagapangulo

**MGA KONSEHAL**

Kgg. Wilfredo D. Diaz

----- Majority Floor Leader

Kgg. Jun Bob J. dela Cruz

----- Minority Floor Leader

Kgg. Divina E. Reyes

Kgg. Allane T. Sayo

Kgg. Irma G. Celones

Kgg. Arnold T. Papa

Kgg. Marlon O. Villamar

Kgg. Mark Joseph L. Guillermo

Kgg. Kristoffer M. Nieto (Ex-Officio, Liga)

**KAUTUSANG BAYAN BLG. 794**

---

Ipinanukala ni Konsehal Allane T. Sayo at pinangalawahan nina Konsehal Jun Bob J. dela Cruz, Divina E. Reyes, Irma G. Celones, Marlon O. Villamar, Mark Joseph L. Guillermo, Wilfredo D. Diaz at Kristoffer M. Nieto.

---

**KAUTUSANG BAYAN**

**NA MULING NAG-UURI (RECLASSIFY) NG PARSELA NG LUPA MULA SA URING  
AGRIKULTURAL NA MAGING URING RESIDENSIYAL NA MAY TITULO BLG.  
040-2014022613, NA MAY KABUUANG SUKAT NA LIMANGDAAN AT DALAWANG  
METRO KUWADRADO (502 SQ. M.), NA PAG-AARI NG VITALIZE  
INTERNATIONAL, INC. NA MATATAGPUAN SA BARANGAY PRENZA 2, BAYAN  
NG MARILAO, LALAWIGAN NG BULACAN.**

IniaatasngSangguniangBayan, na:

**Seksiyon 1.** Ang parselang lupa napag-aaring Vitalize International, Inc. namay Titulo Bilang 040-2014022613, ay muling mauri (reclassify) mula sakasalukuyanguring agrikultural namaginguring residensiyal, nanasasakupang barangay Prenza 2, bayan ng Marilao, lalawigan ng Bulacan, namapagkikilalana gaya ng sumusunod:




**TRANSFER CERTIFICATE OF TITLE NO. 040-2014022613**

A parcel of land (Lot 2-A of the Subd. Plan PSD-03-134095 being a portion of Lot 2, PCS-03-006364 LRC Rec. No. \_\_) situated in the Bo. of Prenza II, Mun. of Marilao, Prov. of Bul. Bounded on the NE., along line 1-2 by Lot 4545-T (LRC) PSD-93315; on the SW., along line 2 to 5 by Lot 3243 Lolomboy Est. on the NW., along line 5-1 by Lot 2-B of the Subd. Plan. Beginning at a pt. marked "1" on plan being S. 06 deg. 55'E., 166.47 m. from Mon. 22, Lolomboy Est. Thence S. 54 deg. 05'E., 22.92 m. to pt. 2; S. 68 deg. 15'W., 20.80 m. to pt. 3; S. 45 deg. 31'W., 15.70 m. to pt. 4; S. 87 deg. 00'W., 11.81 m. to pt. 5; N. 35 deg. 55'E., 40.46 m. to pt. of beginning; containing an area of FIVE HUNDRED TWO (502) SQ. M. All pts.ref. to are indicated on the plan and are marked on the grd. By PS cyl.conc. mons. 15x60 cms. Bearings true; Date of Orig. Survey July 23, 1906 – Sept. 23, 1907 and that of the subd. Survey Sept. 22, 2003 and was approved on Mar. 16, 2004.

**Seksiyon 2.** Ang kautusang bayang ito ay magkakabisa simula sa araw ng pagkakapatibay.

**PINAGTIBAY,** Disyembre 01, 2015.



**PINAMUNUAN:**

  
**ANDRE FAVIAN D. SANTOS**  
Pangalawang Punong Bayan  
Pinunong Tagapangulo

**PINATOTOHANAN:**

  
**EDGAR P. RAMIREZ**  
Kalihim ng Sangguniang Bayan

**PINAGTIBAY:** DEC 11, 2015

Petsa  
  
**JUANITO H. SANTIAGO**  
Punong Bayan 

**PAGPAPATUNAY**

Pinatutunayan kona ang kautusang bayang ito na pinagtibaysaikatlong pagbasanoong Disyembre 01, 2015 ay lubos na ipasasaturang petsa.

  
**EDGAR P. RAMIREZ**  
Kalihim ng Sangguniang Bayan